

XXVII FIG CONGRESS

11–15 SEPTEMBER 2022 Warsaw, Poland Volunteering for the future – Geospatial excellence for a better living

National Sensor Registry a Step Forward

Magdalena Grus, Kadaster, The Netherlands Marc van Andel, Kadaster, The Netherlands Ronald Bokhove, Kadaster, The Netherlands











- agenda
- 1.Problem definition
- 2.Key concepts
- 3. Solution
- 4.Implementation
- 5. Citizens participation



kadaster 13:

♦ Problem definition





Problem definition

Who owns the sensor?

Niemand controleert big brother

eente zijn, maar slimme stad - Seps winkeliers', aldus burgers ongem Where can I dvoerder. Al die Garanties vo art brengen zou erg find the blijkt uit on ageerde de k wethouder eerder sensor data? SASKIA NAAF ragen. TEEFFELEN

De moderne stad hange sensoren die het gedra bewoners volgen. Maar waar ze hangen, wat ze precies meten en wat er met de verzamelde gegevens gebeurt, is vaak onduidelijk. Contracten tussen gemeenten en bedrijven die de technieken leveren, blijven ge Experts hekelen dat gebrek transparantie.

Het gaat onder meer om beveiligingscamera's en geluidsmeters die schreeuwen Socioloog Liesbet van Zoonen, betrokken bij onderzoeksgroep Urban Big Data, hekelt het gebrek aan overzicht. "Inmiddels hangen er ontzettend veel sensoren in zo'n stad, maar niemand lijkt exact te geloof

How many sensors are there?

an zeggen ze

uncties

rkt het in zeke (8) geluidsmeters op str Eindhoven kunnen die schreeuw herkennen. computer de kans kan b dat het tot

Am I being sensed right now?

in ... en. Je moet Univers mense ar altijd vooraf over informeren.

Hildebrandt vindt dat afsprak over datagebruik tussen en gemeenten openbaar zijn, behalve als er zwaary redenen zijn dat niet te do

Where are the sensors?

> Can I use the sensor data?

Who maintains the sensor?

What do they sense and how? Kritiekop ophalen grofvuil in Litra

tad hangt straks

vol meetkastjes





Sensor registry - key concepts

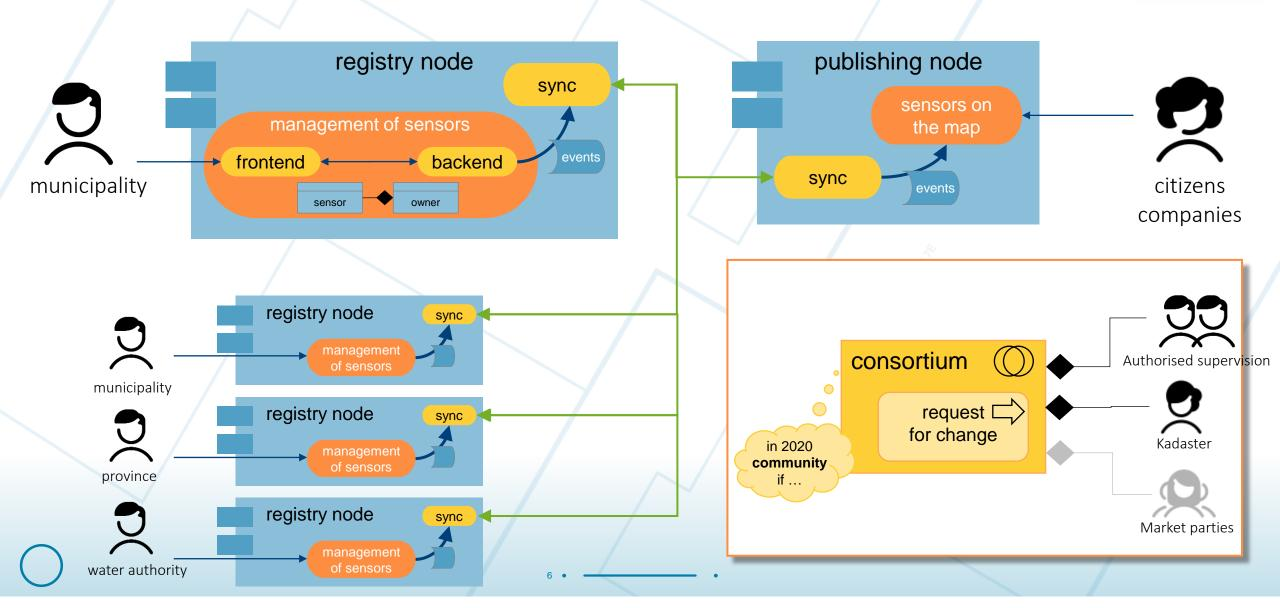


- ➤ Information about 'what is being sensed where and by whom'
- Accessible for everyone (companies, citizens, government)
- > Public and easy to find
- ➤ Uniform, trustworthy and nationwide



Solution – Sensor Registry Network







Solution – Local Registry Tool

- Connected and integrated into the whole IT eco-system of f.e municipality
- Highly flexible and adaptable for different IT eco-systems and set ups
- Be able to be connected to other Registry Tools as well of other local governments





Solution - central Viewer

SensRNet - The Dutch National Sensor Registry Network

Links	
Central Viewer	Registry Node (demo)
Central Viewer (test)	Registry Node (test)



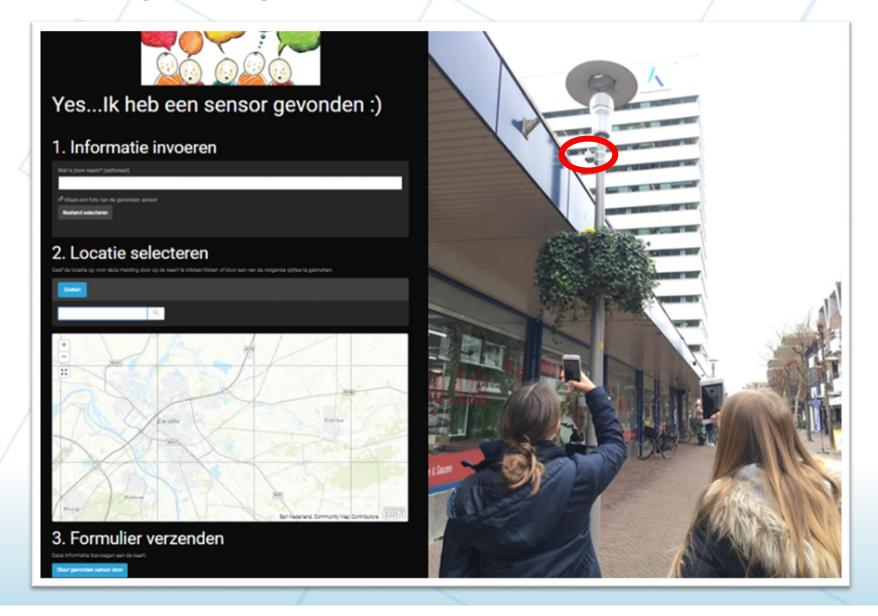






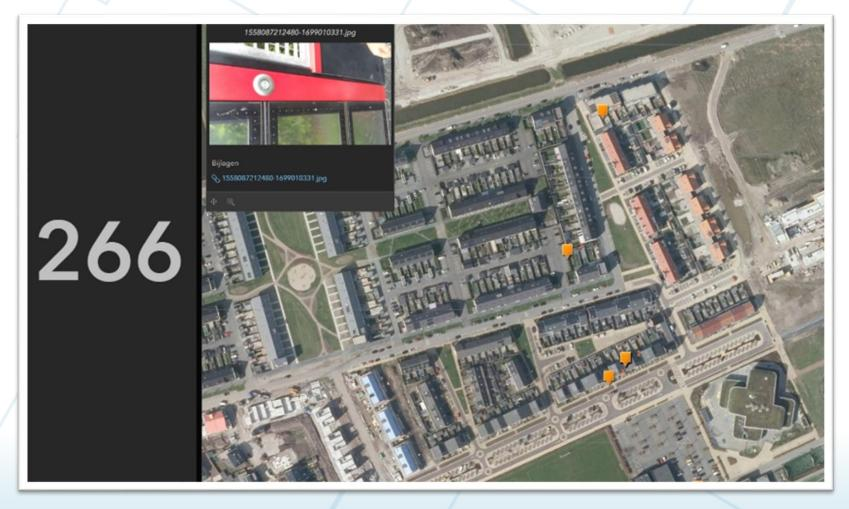
kadaster

Citizens participation - sensor walk



kadaster

Citizens participation - sensor walk



Dashboard with collected sensors visualization

